

DECISIONE DI ESECUZIONE (UE) 2024/427 DELLA COMMISSIONE

del 2 febbraio 2024

che adotta il diciassettesimo aggiornamento dell'elenco dei siti di importanza comunitaria per la regione biogeografica alpina

[notificata con il numero C(2024) 533]

LA COMMISSIONE EUROPEA,

visto il trattato sul funzionamento dell'Unione europea,

vista la direttiva 92/43/CEE del Consiglio, del 21 maggio 1992, relativa alla conservazione degli habitat naturali e seminaturali e della flora e della fauna selvatiche ⁽¹⁾, in particolare l'articolo 4, paragrafo 2, terzo comma,

considerando quanto segue:

- (1) La regione biogeografica alpina, di cui all'articolo 1, lettera c), punto iii), della direttiva 92/43/CEE, comprende i territori unionali delle Alpi (Germania, Francia, Italia, Austria e Slovenia), dei Pirenei (Spagna e Francia), degli Appennini (Italia), delle montagne della Fennoscandia settentrionale (Finlandia e Svezia), dei Carpazi (Polonia, Romania e Slovacchia), delle Alpi Dinariche (Slovenia e Croazia) e dei monti Balcani, Rila, Pirin, Rodopi e Saštinska Sredna Gora (Bulgaria), secondo quanto specificato nella mappa biogeografica approvata il 20 aprile 2005 dal comitato istituito dall'articolo 20 di tale direttiva («comitato Habitat»).
- (2) Con la decisione 2004/69/CE della Commissione ⁽²⁾ è stato adottato l'elenco provvisorio dei siti di importanza comunitaria per la regione biogeografica alpina, ai sensi della direttiva 92/43/CEE. Tale elenco è stato aggiornato da ultimo dalla decisione di esecuzione (UE) 2023/243 della Commissione ⁽³⁾.
- (3) I siti compresi nell'elenco dei siti di importanza comunitaria per la regione biogeografica alpina fanno parte della rete Natura 2000, che riveste un ruolo fondamentale per la tutela della biodiversità nell'Unione. Al fine di compiere ulteriori progressi nell'istituzione effettiva della rete Natura 2000 e nell'ambito di un adattamento dinamico della rete, gli elenchi dei siti di importanza comunitaria sono riveduti periodicamente.
- (4) Tra il 18 luglio 2022 e il 6 febbraio 2023 gli Stati membri hanno proposto ulteriori siti di importanza comunitaria per la regione biogeografica alpina. Gli Stati membri hanno inoltre proposto di modificare le informazioni relative ai siti contenute nell'elenco dei siti di interesse comunitario per la regione biogeografica alpina.
- (5) Sulla base dell'elenco proposto, redatto dalla Commissione con l'accordo di ciascuno degli Stati membri interessati, in cui sono identificati anche i siti che ospitano tipi di habitat naturali prioritari o specie prioritarie, dovrebbe essere adottato l'elenco aggiornato dei siti selezionati quali siti di importanza comunitaria per la regione biogeografica alpina. L'articolo 4, paragrafo 4, e l'articolo 6 della direttiva 92/43/CEE si applicano ai nuovi siti inclusi nell'elenco.
- (6) Grazie alla sorveglianza attuata a norma dell'articolo 11 della direttiva 92/43/CEE, le conoscenze sulla presenza e sulla distribuzione dei tipi di habitat naturali e delle specie sono in continua evoluzione. La valutazione e la selezione dei siti a livello dell'Unione sono state quindi effettuate utilizzando i migliori dati disponibili in quel momento.

⁽¹⁾ GUL 206 del 22.7.1992, pag. 7.

⁽²⁾ Decisione 2004/69/CE della Commissione, del 22 dicembre 2003, recante adozione, a norma della direttiva 92/43/CEE del Consiglio, dell'elenco dei siti di importanza comunitaria per la regione biogeografica alpina (GU L 14 del 21.1.2004, pag. 21).

⁽³⁾ Decisione di esecuzione (UE) 2023/243 della Commissione, del 26 gennaio 2023, che adotta il sedicesimo aggiornamento dell'elenco dei siti di importanza comunitaria per la regione biogeografica alpina (GU L 36 del 7.2.2023, pag. 304).



- (7) Alcuni Stati membri non hanno proposto siti sufficienti per soddisfare i requisiti della direttiva 92/43/CEE relativamente a taluni tipi di habitat e a talune specie. Inoltre, le conoscenze sulla presenza e sulla distribuzione di alcuni tipi di habitat naturali tra quelli elencati nell'allegato I e di alcune specie tra quelle elencate nell'allegato II della direttiva 92/43/CEE presentano ancora lacune. La rete Natura 2000 non può pertanto essere considerata completa riguardo a tali tipi di habitat e specie.
- (8) Per motivi di chiarezza e trasparenza è opportuno abrogare la decisione di esecuzione (UE) 2023/243.
- (9) Le misure di cui alla presente decisione sono conformi al parere del comitato Habitat,

HA ADOTTATO LA PRESENTE DECISIONE:

Articolo 1

Il diciassettesimo aggiornamento dell'elenco dei siti di importanza comunitaria per la regione biogeografica alpina è adottato come da allegato.

Articolo 2


La decisione di esecuzione (UE) 2023/243 è abrogata.

Articolo 3

Gli Stati membri sono destinatari della presente decisione.

Fatto a Bruxelles, il 2 febbraio 2024

Per la Commissione
Virginijus SINKEVIČIUS
Membro della Commissione



ALLEGATO

Parte 1

Diciassettesimo aggiornamento dell'elenco dei siti di importanza comunitaria per la regione biogeografica alpina

Ciascun sito di importanza comunitaria (SIC) è identificato dalle informazioni fornite nel formulario «Natura 2000», comprendenti la mappa corrispondente, trasmesse dalle autorità nazionali competenti in conformità all'articolo 4, paragrafo 1, secondo comma, della direttiva 92/43/CEE.

La tabella in appresso riporta le seguenti informazioni:

- A: codice del SIC, composto da nove caratteri, di cui i primi due rappresentano il codice ISO dello Stato membro;
 B: denominazione del SIC;
 C: * = presenza nel SIC di almeno un tipo di habitat naturale e/o specie prioritari ai sensi dell'articolo 1 della direttiva 92/43/CEE;
 D: superficie in ettari o lunghezza in km del SIC;
 E: coordinate geografiche del SIC (latitudine e longitudine) in gradi decimali.

Tutte le informazioni riportate nell'elenco dell'Unione in appresso si basano sui dati proposti, trasmessi e convalidati da Bulgaria, Croazia, Germania, Spagna, Francia, Italia, Austria, Polonia, Romania, Slovenia, Slovacchia, Finlandia e Svezia.

A	B	C	D		E	
			Superficie del SIC (ha)	Lunghezza del SIC (km)	Longitudine	Latitudine
Codice del SIC	Denominazione del SIC	*			Coordinate geografiche del SIC	
					Longitudine	Latitudine

Parte 2

Codice del SIC	Denominazione del SIC	Articolo 1	Superficie (ha)	Lunghezza (km)	Longitudine	Latitudine
AT1203A00	Ötscher - Dürrenstein	*	42 616,04	0	15,1111	47,8403
AT1211A00	Wienerwald - Thermenregion	*	51 907,57	0	16,125	48,1472
AT1212A00	Nordöstliche Randalpen: Hohe Wand - Schneeberg - Rax	*	63 939,19	0	15,9833	47,8833
AT1219000	Niederösterreichische Alpenvorlandflüsse	*	7 002,17	0	15,2694	48,1833
AT2101000	Hohe Tauern, Kärnten I	*	41 606,47	0	12,8	47
AT2102000	Nockberge	*	7 984,5	0	13,75	46,8833

Codice del SIC	Denominazione del SIC	Articolo 1	Superficie (ha)	Lunghezza (km)	Longitudine	Latitudine
HR2001442	Lasića špilja		0,7833	0	15,091141	44,894084
HR2001504	Gornji tok Korane		223,4215	0	15,784	44,994
HR2001508	Prva Brizićeva jama		0,7833	0	14,489	45,529
HR5000019	Gorski kotar i sjeverna Lika	*	217 445,394	0	14,881605	45,283797
HR5000020	Nacionalni park Plitvička jezera	*	29 797,1389	0	15,584575	44,853263
HR5000022	Park prirode Velebit	*	182 852,401 14	0	15,237	44,483
HR5000028	Dinara	*	46 254,9252	0	16,594387	43,878554
IT1110006	Orsiera Rocciavré	*	10 956	0	7,133008	45,06174
IT1110007	Laghi di Avigliana	*	414	0	7,386147	45,06519
IT1110008	Madonna della Neve sul Monte Lera	*	62	0	7,4678	45,1778
IT1110010	Gran Bosco di Salbertrand	*	3 712	0	6,9222	45,0581
IT1110013	Monti Pelati e Torre Cives		145	0	7,7433	45,4158
IT1110021	Laghi di Ivrea	*	1 599	0	7,893333	45,489167
IT1110022	Stagno di Oulx	*	84	0	6,8172	45,0361
IT1110026	Champlas - Colle Sestriere	*	1 050	0	6,849722	44,951944
IT1110027	Boscaglie di Tasso di Giaglione (Val Clarea)	*	340	0	6,959167	45,158889
IT1110029	Pian della Mussa (Balme)	*	3 554	0	7,154444	45,297222
IT1110030	Oasi xerothermiche della Val di Susa-Orrido di Chianocco	*	1 250	0	7,120833	45,151389
IT1110031	Valle Thuras	*	978	0	6,859444	44,893611
IT1110032	Pra - Barant	*	4 120	0	7,059444	44,755833
IT1110033	Stazioni di Myricaria germanica	*	63	0	7,141189	44,80341
IT1110038	Col Basset (Sestriere)		271	0	6,874444	44,982222
IT1110039	Rocciamelone	*	1 966	0	7,090556	45,174444
IT1110040	Oasi xerothermica di Oulx - Auberge	*	1 070	0	6,832778	45,055278
IT1110042	Oasi xerothermica di Oulx - Amazas	*	339	0	6,822222	45,019167



Codice del SIC	Denominazione del SIC	Articolo 1	Superficie (ha)	Lunghezza (km)	Longitudine	Latitudine
IT1110043	Pendici del Monte Chaberton	*	329	0	6,7775	44,957222
IT1110044	Bardonecchia - Val Fredda	*	1 686	0	6,804722	45,098611
IT1110045	Bosco di Pian Prà (Rorà)	*	93	0	7,191667	44,796944
IT1110048	Grotta del Pugnetto	*	19	1	7,4136	45,2728
IT1110049	Les Arnaud e Punta Quattro Sorelle		1 328	0	6,663611	45,081667
IT1110052	Oasi xeroterma di Puy - Beaulard		468	0	6,73556	45,046944
IT1110053	Valle della Ripa (Argentera)	*	327	0	6,915556	44,891944
IT1110055	Arnoderà - Colle Montabone	*	112	0	7,055833	45,129167
IT1110057	Serra di Ivrea	*	4 572	0	7,948889	45,49
IT1110058	Cima Fournier e Lago Nero		640	0	6,793611	44,903889
IT1110080	Val Tronca	*	10 130	0	6,978889	44,975833
IT1110081	Monte Musiné e Laghi di Caselette	*	1 524	0	7,4678	45,1208
IT1120003	Monte Fenera	*	3 348	0	8,346667	45,702778
IT1120006	Val Mastallone	*	1 882	0	8,159444	45,916389
IT1120028	Alta Val Sesia	*	7 545	0	7,8989	45,8964
IT1130002	Val Sessera	*	10 787	0	8,037778	45,696944
IT1140003	Campello Monti	*	548	0	8,221111	45,938889
IT1140004	Alta Val Formazza	*	5 744	0	8,436389	46,403611
IT1140006	Greto Torrente Toce tra Domodossola e Villadossola	*	746	0	8,279167	46,058333
IT1140007	Boleto - M.te Avigno		390	0	8,353056	45,783889
IT1140011	Val Grande	*	11 855	0	8,4575	46,040833
IT1140016	Alpi Veglia e Devero - Monte Giove	*	15 119	0	8,2525	46,311111
IT1160016	Stazione di muschi calcarizzanti - C.ba Sevana e C.ba Barmarossa	*	1,61	0	7,298	44,419
IT1160017	Stazione di Linum narbonense		8,28	0	7,28	44,421
IT1160018	Sorgenti del Maira, Bosco di Saretto, Rocca Provenzale	*	727	0	6,915833	44,496389




Codice del SIC	Denominazione del SIC	Articolo 1	Superficie (ha)	Lunghezza (km)	Longitudine	Latitudine
IT1160020	Bosco di Bagnasco	*	381	0	8,077222	44,276389
IT1160021	Gruppo del Tenibres	*	5 450	0	7,022778	44,304167
IT1160023	Vallone di Orgials - Colle della Lombarda	*	530	0	7,141944	44,218611
IT1160024	Colle e Lago della Maddalena, Val Puriac	*	1 834	0	6,912222	44,393611
IT1160026	Faggete di Pamparato, Tana del Forno, Grotta delle Turbiglie e Grotte di Bossea	*	2 940	0	7,870278	44,265278
IT1160035	M. Antoroto	*	863	0	7,916667	44,188333
IT1160037	Grotta di Rio Martino	*	0,3	2	7,146328	44,698185
IT1160040	Stazioni di Euphorbia valliniana	*	207	0	7,176111	44,518611
IT1160056	Alpi Marittime	*	33 672	0	7,3628	44,2014
IT1160057	Alte Valli Pesio e Tanaro	*	11 278	0	7,698333	44,175556
IT1160058	Gruppo del Monviso e Bosco dell'Alevè	*	7 232	0	7,096667	44,645556
IT1160065	Comba di Castelmagno	*	622	0	7,245	44,42
IT1160067	Vallone dell'Arma	*	796	0	7,286	44,33
IT1201000	Parco Nazionale del Gran Paradiso	*	71 042	0	7,301667	45,518889
IT1201010	Ambienti calcarei d'alta quota della Valle di Rhêmes	*	1 593	0	7,074444	45,509444
IT1202000	Parco naturale Mont Avic	*	5 750	0	7,571111	45,646111
IT1203010	Zona umida di Morgex	*	30	0	7,054954	45,751375
IT1203020	Lago di Lolair	*	28	0	7,136111	45,694722
IT1203030	Formazioni Steppiche della Cote de Gargantua	*	19	0	7,294167	45,717778
IT1203040	Stagno di Loson		4,55	0	7,554722	45,780556
IT1203050	Lago di Villa	*	27	0	7,691389	45,686667
IT1203060	Stagno di Holay		3	0	7,809461	45,597436
IT1203070	Mont Mars	*	380	0	7,924167	45,647222
IT1204010	Ambienti Glaciali del Monte Bianco	*	12 557	0	6,866111	45,833611
IT1204032	Talweg della Val Ferret	*	120	0	7,018119	45,847735



Codice del SIC	Denominazione del SIC	Articolo 1	Superficie (ha)	Lunghezza (km)	Longitudine	Latitudine
IT1204220	Ambienti glaciali del Gruppo del Monte Rosa	*	8 645	0	7,792778	45,901111
IT1205000	Ambienti d'alta quota delle Combe Thuiette e Sozin	*	356	0	6,955	45,676111
IT1205010	Ambienti d'alta quota della Valgrisenche	*	336	0	7,013889	45,541389
IT1205020	Ambienti d'alta quota del Colle del Gran San Bernardo	*	750	0	7,146944	45,866667
IT1205030	Pont D'ael	*	183	0	7,221111	45,681667
IT1205034	Castello e miniere abbandonate di Aymavilles		1,59	0	7,248209	45,702433
IT1205050	Ambienti Xerici del Mont Torretta - Bellon	*	49	0	7,238368	45,719978
IT1205061	Stazione di Astragalus alopecurus di Cogne	*	36	0	7,311816	45,636959
IT1205064	Vallone del Grauson	*	489	0	7,384444	45,638889
IT1205065	Vallone dell'Urtier	*	1 506	0	7,441593	45,605493
IT1205070	Zona Umida di Les Iles di Saint - Marcel	*	35	0	7,433056	45,737222
IT1205081	Ambienti calcarei d'alta quota attorno al Lago Tsan	*	453	0	7,538174	45,85591
IT1205082	Stagno di Lo Ditor	*	22	0	7,564722	45,848333
IT1205090	Ambienti xerici di Grand Brison - Cly	*	97	0	7,5825	45,753333
IT1205100	Ambienti d'alta quota della Vallée de l'Alleigne	*	1 103	0	7,602778	45,588056
IT1205110	Stazione di Paeonia officinalis		33	0	7,783333	45,632222
IT1313712	Cima di Piano Cavallo - Bric Cornia	*	4 486	0	7,7936	44,1131
IT1314609	Monte Monega - Monte Prearba	*	3 670	0	7,8131	44,0292
IT1314610	Monte Saccarello - Monte Fronté	*	3 927	0	7,7483	44,0558
IT1314611	Monte Gerbonte	*	2 261	0	7,6939	44,0111
IT1315421	Monte Toraggio - Monte Pietravecchia	*	2 648	0	7,6678	43,9669
IT1322122	Croce della Tia - Rio Barchei	*	660	0	8,1456	44,3328
IT1322216	Ronco di Maglio	*	1 449	0	8,2497	44,3108
IT1322217	Bric Tana - Bric Mongarda	*	168	0	8,2158	44,3503
IT1322223	Cave Ferecchi	*	37	0	8,2089	44,3756
IT1323014	Monte Spinarda - Rio Nero	*	943	0	8,0886	44,2167




Codice del SIC	Denominazione del SIC	Articolo 1	Superficie (ha)	Lunghezza (km)	Longitudine	Latitudine
IT1323021	Bric Zerbi	*	711	0	8,1069	44,2783
IT1323112	Monte Carmo - Monte Settepani	*	7 575	0	8,1833	44,2178
IT1323115	Lago di Osiglia	*	409	0	8,1961	44,3006
IT1323920	Monte Galero	*	3 194	0	8,045	44,1311
IT2010001	Lago di Ganna	*	106	0	8,825833	45,896944
IT2010002	Monte Legnone e Chiusarella	*	751	0	8,813056	45,863611
IT2010003	Versante Nord del Campo dei Fiori	*	1 312	0	8,761667	45,879722
IT2010004	Grotte del Campo dei Fiori	*	894	0	8,775556	45,858889
IT2010005	Monte Martica	*	1 057	0	8,813056	45,890556
IT2010016	Val Veddasca	*	4 919	0	8,817778	46,063333
IT2010018	Monte Sangiano	*	195	0	8,645	45,878
IT2010019	Monti della Valcuvia	*	1 629	0	8,708333	45,92
IT2010020	Torbiera di Cavagnano	*	6,02	0	8,876	45,908
IT2020001	Lago di Piano	*	207	0	9,1625	46,036944
IT2020002	Sasso Malascarpa	*	328	0	9,328333	45,850556
IT2020009	Valle del Dosso	*	1 652	0	9,233333	46,193611
IT2020010	Lago di Segrino	*	282	0	9,273333	45,833611
IT2030001	Grigna Settentrionale	*	1 617	0	9,386944	45,952778
IT2030002	Grigna Meridionale	*	2 732	0	9,391944	45,921389
IT2030003	Monte Barro	*	649	0	9,378889	45,838889
IT2040001	Val Viera e Cime di Fopel	*	836	0	10,128889	46,5825
IT2040002	Motto di Livigno - Val Saliente	*	1 251	0	10,102	46,569
IT2040003	Val Federia	*	1 593	0	10,0825	46,5425
IT2040004	Valle Alpisella	*	1 045	0	10,206667	46,553056
IT2040005	Valle della Forcola	*	212	0	10,049	46,45
IT2040006	La Vallaccia - Pizzo Filone	*	1 982	0	10,17	46,493056



Codice del SIC	Denominazione del SIC	Articolo 1	Superficie (ha)	Lunghezza (km)	Longitudine	Latitudine
IT2040007	Passo e Monte di Foscagno	*	1 081	0	10,205165	46,490096
IT2040008	Cime di Plator e Monte delle Scale	*	1 572	0	10,316	46,504
IT2040009	Valle di Fraele	*	1 691	0	10,317222	46,54
IT2040010	Valle del Braulio - Cresta di Reit	*	3 559	0	10,4075	46,5075
IT2040011	Monte Vago - Val di Campo - Val Nera	*	2 874	0	10,100299	46,446588
IT2040012	Val Viola Bormina - Ghiacciaio di Cima dei Piazzi	*	5 962	0	10,242778	46,428333
IT2040013	Val Zebrù - Gran Zebrù - Monte Confinale	*	3 725	0	10,522222	46,47
IT2040014	Valle e Ghiacciaio dei Forni - Val Cedec - Gran Zebrù - Cevedale	*	6 157	0	10,556389	46,42
IT2040015	Paluaccio di Oga	*	28	0	10,337	46,471
IT2040016	Monte di Scerscen - Ghiacciai di Scerscen - Monte Motta	*	9 666	0	9,905833	46,343611
IT2040017	Disgrazia - Sissone	*	3 010	0	9,759722	46,290278
IT2040018	Val Codera	*	818	0	9,485	46,243
IT2040019	Bagni di Masino - Pizzo Badile	*	2 755	0	9,613611	46,258889
IT2040020	Val di Mello - Piano di Preda Rossa	*	5 789	0	9,693611	46,263889
IT2040021	Val di Togno - Pizzo Scalino	*	3 150	0	9,946944	46,255556
IT2040023	Valle dei Ratti	*	928	0	9,533	46,198
IT2040024	da Monte Belvedere a Vallorda	*	2 119	0	10,172778	46,196111
IT2040025	Pian Gembro	*	78	0	10,157778	46,162778
IT2040026	Val Lesina	*	1 184	0	9,478611	46,105556
IT2040027	Valle del Bitto di Gerola	*	2 458	0	9,510898	46,093519
IT2040028	Valle del Bitto di Albaredo	*	3 399	0	9,595	46,0825
IT2040029	Val Tartano	*	1 451	0	9,695	46,061
IT2040030	Val Madre	*	1 486	0	9,708	46,139
IT2040031	Val Cervia	*	1 893	0	9,801	46,101
IT2040032	Valle del Livrio	*	2 108	0	9,830833	46,1125



Codice del SIC	Denominazione del SIC	Articolo 1	Superficie (ha)	Lunghezza (km)	Longitudine	Latitudine
IT2040033	Val Venina	*	3 644	0	9,917	46,068
IT2040034	Valle d'Arigna e Ghiacciaio di Pizzo di Coca	*	3 143	0	9,993333	46,116389
IT2040035	Val Bondone - Val Caronella	*	1 500	0	10,073889	46,110556
IT2040036	Val Belviso	*	766	0	10,113	46,069
IT2040037	Rifugio Falk	*	4,22	0	10,259	46,388
IT2040038	Val Fontana	*	4 210	0	10,008611	46,255556
IT2040039	Val Zerta	*	1 585	0	9,380833	46,356111
IT2040040	Val Bodengo	*	2 555	0	9,280278	46,263056
IT2040041	Piano di Chiavenna	*	2 514	0	9,408	46,251
IT2040042	Pian di Spagna e Lago di Mezzola	*	1 715	0	9,423056	46,176667
IT2060001	Valtorta e Valmoresca	*	1 682	0	9,62	46,024
IT2060002	Valle di Piazzatorre - Isola di Fondra	*	2 513	0	9,723056	45,983333
IT2060003	Alta Val Brembana - Laghi Gemelli	*	4 251	0	9,839722	46,013611
IT2060004	Alta Val di Scalve	*	7 053	0	10,183	46,019
IT2060005	Val Sedornia - Val Zurio - Pizzo della Presolana	*	12 962	0	10,012778	45,949167
IT2060006	Boschi del Giovetto di Paline	*	597	0	10,1375	45,962222
IT2060007	Valle Asinina	*	1 506	0	9,591	45,901
IT2060008	Valle Parina	*	2 225	0	9,721944	45,906389
IT2060009	Val Nossana - Cima di Grem	*	3 369	0	9,863611	45,900833
IT2060010	Valle del Freddo	*	72	0	10,023	45,798
IT2060011	Canto Alto e Valle del Giongo	*	565	0	9,653333	45,764722
IT2060012	Boschi dell'Astino e dell'Allegrezza	*	50	0	9,632783	45,706931
IT2060016	Valpredina e Misma	*	90	0	9,815556	45,726389
IT2070001	Torbiera del Tonale	*	47	0	10,575	46,253333
IT2070002	Monte Piccolo - Monte Colmo	*	412	0	10,383889	46,188333
IT2070003	Val Rabbia e Val Galinera		1 854	0	10,405278	46,161111



Codice del SIC	Denominazione del SIC	Articolo 1	Superficie (ha)	Lunghezza (km)	Longitudine	Latitudine
IT2070004	Monte Marser - Corni di Bos		2 591	0	10,435833	46,097778
IT2070005	Pizzo Badile - Alta Val Zumella	*	2 184	0	10,407778	46,008056
IT2070006	Pascoli di Crocedomini - Alta Val Caffaro	*	4 603	0	10,418611	45,926944
IT2070007	Vallone del Forcel Rosso	*	3 067	0	10,503889	46,075278
IT2070008	Cresta Monte Colombé e Cima Barbignaga		156	0	10,403611	46,048611
IT2070009	Versanti dell'Avio	*	1 678	0	10,474167	46,176389
IT2070010	Piz Olda - Val Malga		2 069	0	10,378333	46,122778
IT2070011	Torbiera La Goia		0,2	0	10,335885	46,102399
IT2070012	Torbiere di Val Braone		68	0	10,397778	45,970278
IT2070013	Ghiacciaio dell'Adamello		2 976	0	10,528333	46,159444
IT2070014	Lago di Pile		4	0	10,453056	46,014722
IT2070015	Monte Cas - Cima di Corlor	*	166	0	10,747238	45,7495
IT2070016	Cima Comer		314	0	10,676389	45,7075
IT2070017	Valli di San Antonio	*	4 160	0	10,209444	46,151111
IT2070018	Altopiano di Cariadeghe	*	523	0	10,346111	45,594722
IT2070019	Sorgente Funtani	*	55	0	10,494167	45,663056
IT2070021	Valvestino	*	6 473	0	10,599722	45,764167
IT2070022	Corno della Marogna	*	3 571	0	10,6895	45,805
IT2070023	Belvedere - Tri Plane		26	0	10,376111	46,056667
IT3110001	Biotopo Vegetazione Steppica Tartscher Leiten	*	38	0	10,5769	46,6819
IT3110002	Biotopo Ontaneto di Sluderno	*	125	0	10,5819	46,6494
IT3110004	Biotopo Ontaneto di Cengles	*	41	0	10,6375	46,6206
IT3110005	Biotopo Ontaneto di Oris	*	46	0	10,6569	46,6247
IT3110010	Biotopo Vegetazione Steppica Sonnenberg	*	204	0	10,9531	46,65
IT3110011	Val di Fosse nel Parco Naturale Gruppo di Tessa	*	10 087	0	10,9403	46,7336




Codice del SIC	Denominazione del SIC	Articolo 1	Superficie (ha)	Lunghezza (km)	Longitudine	Latitudine
IT3110012	Lacines - Catena del Monteneve nel Parco Naturale Gruppo di Tessa	*	8 095	0	11,0931	46,8244
IT3110013	Biotopo Delta del Valsura	*	33	0	11,1775	46,6283
IT3110014	Biotopo Gisser Auen	*	14	0	11,3683	46,7619
IT3110015	Biotopo Hühnerspiel	*	144	0	11,4875	46,9414
IT3110016	Biotopo Wiesermoos	*	16	0	12,0956	47,0511
IT3110017	Parco Naturale Vedrette di Ries - Aurina	*	31 330	0	12,0775	46,9389
IT3110018	Ontaneti dell'Aurino	*	36	0	11,95	46,8889
IT3110019	Biotopo Rasner Möser	*	25	0	12,0747	46,8075
IT3110020	Biotopo Monte Covolo - Alpe di Nemes	*	278	0	12,4172	46,6686
IT3110022	Biotopo Ontaneto della Rienza - Dobbiaco	*	17	0	12,22	46,7214
IT3110026	Valle di Funes - Sas De Putia - Rasciesa nel Parco Naturale Puez-Odle	*	5 277	0	11,7885	46,633
IT3110027	Gardena - Valle Lunga - Puez nel Parco Naturale Puez-Odle	*	5 396	0	11,8164	46,5836
IT3110029	Parco Naturale dello Sciliar - Catinaccio	*	7 292	0	11,5842	46,4983
IT3110030	Biotopo Torbiera Totes Moos	*	4,2	0	11,3812	46,4488
IT3110031	Biotopo Torbiera Wölfl	*	10	0	11,411	46,4301
IT3110032	Biotopo Torbiera Tschingger	*	3,08	0	11,3979	46,4343
IT3110033	Biotopo Buche di Ghiaccio		28	0	11,2478	46,4453
IT3110034	Biotopo Lago di Caldaro	*	241	0	11,2628	46,3753
IT3110035	Biotopo Castelfeder	*	108	0	11,2883	46,3353
IT3110036	Parco Naturale Monte Corno	*	6 848	0	11,3069	46,2883
IT3110037	Biotopo Lago di Favogna		9,69	0	11,1856	46,275
IT3110038	Ultimo - Solda nel Parco Nazionale dello Stelvio	*	27 989	0	10,8056	46,5208
IT3110039	Ortles - Monte Madaccio nel Parco Nazionale dello Stelvio	*	4 188	0	10,5225	46,5314



Codice del SIC	Denominazione del SIC	Articolo 1	Superficie (ha)	Lunghezza (km)	Longitudine	Latitudine
IT3110040	Alpe di Cavallaccio nel Parco Nazionale dello Stelvio	*	3 517	0	10,5064	46,6328
IT3110041	Jaggl	*	702	0	10,5578	46,7933
IT3110042	Prati Aridi Rocciosi di Agumes	*	0,34	0	10,5743	46,6241
IT3110043	Prati Aridi Rocciosi di Sant`Ottilia		0,12	0	10,618	46,6127
IT3110044	Biotopo Sonnenberg Vegetazione Steppica Schlanderser Leiten	*	25	0	10,7923	46,6283
IT3110045	Biotopo Sonnenberg Vegetazione Steppica Kortscher Leiten	*	56	0	10,7314	46,6369
IT3110046	Biotopo Palude della Volpe	*	4,04	0	11,2389	46,503
IT3110048	Prati dell'Armentara	*	342	0	11,9267	46,6261
IT3110049	Parco Naturale Fanes - Senes - Braies	*	25 453	0	12,0567	46,6531
IT3110050	Parco Naturale Tre Cime	*	11 892	0	12,2992	46,6667
IT3110051	Biotopo Ahrau di Stegona	*	18	0	11,9275	46,805
IT3110052	Biotopo Bigleidermoos - Biotop Bigleidermoos	*	5,04	0	11,342	46,3705
IT3110053	Biotopo Tartscher Bühel - Biotop Tartscher Bühel	*	22	0	10,5591	46,6786
IT3110054	Gaulschlucht	*	66	0	11,1262	46,6083
IT3110055	Schgumser Möser	*	24	0	10,6538	46,6125
IT3120001	Alta Val di Rabbi	*	4 434	0	10,757222	46,439722
IT3120002	Alta Val La Mare	*	5 819	0	10,672222	46,418611
IT3120003	Alta Val del Monte	*	4 464	0	10,591111	46,3675
IT3120015	Tre Cime Monte Bondone	*	223	0	11,037222	46,001667
IT3120017	Campobrun	*	426	0	11,131111	45,705278
IT3120018	Scanuppia	*	529	0	11,163333	45,963333
IT3120019	Lago Nero	*	3,08	0	11,3154	46,2836
IT3120020	Palu' Longa	*	5,93	0	11,368333	46,296111
IT3120021	Lago delle Buse		18	0	11,454722	46,179722
IT3120022	Palu' dei Mugheri	*	9,06	0	11,696111	46,298889



Codice del SIC	Denominazione del SIC	Articolo 1	Superficie (ha)	Lunghezza (km)	Longitudine	Latitudine
IT3120023	Sorte di Bellamonte	*	11	0	11,672222	46,309444
IT3120024	Zona Umida Valfloriana	*	203	0	11,3825	46,226389
IT3120027	Canzenagol	*	3,39	0	11,6077	46,2719
IT3120028	Pra delle Nasse	*	8,08	0	11,79057	46,2642
IT3120029	Sorgente Resenzuola	*	4,74	0	11,65959	46,0065
IT3120030	Fontanazzo	*	54	0	11,6075	46,016111
IT3120031	Masi Carretta	*	3,02	0	11,6308	46,1067
IT3120032	I Mughì	*	21	0	11,608056	46,0925
IT3120033	Palude di Roncegno	*	21	0	11,425833	46,051667
IT3120034	Paludi di Sternigo	*	24	0	11,265	46,141389
IT3120035	Laghestel di Pine'	*	91	0	11,226389	46,115833
IT3120036	Redebus	*	10	0	11,31843	46,1388
IT3120038	Inghiaie	*	30	0	11,31018	45,9967
IT3120039	Canneto di Levico	*	9,74	0	11,2793	46,0079
IT3120040	Lago Pudro	*	13	0	11,224167	46,078611
IT3120041	Lago Costa	*	3,83	0	11,2375	46,075556
IT3120042	Canneti di San Cristoforo	*	9,39	0	11,2415	46,0385
IT3120043	Pize'	*	16	0	11,2571	46,0332
IT3120045	Lagabrun	*	4,65	0	11,198333	46,204722
IT3120046	Prati di Monte	*	5,99	0	11,243	46,2235
IT3120047	Paluda La Lot	*	6,62	0	11,2799	46,2451
IT3120048	Laghetto di Vedes	*	8,26	0	11,268333	46,2375
IT3120049	Lona - Lases	*	26	0	11,22845	46,143147
IT3120050	Torbiera delle Viote	*	24	0	11,042778	46,018611
IT3120051	Stagni della Vela - Soprasasso	*	87	0	11,090332	46,091424
IT3120052	Doss Trento	*	16	0	11,111944	46,073611



Codice del SIC	Denominazione del SIC	Articolo 1	Superficie (ha)	Lunghezza (km)	Longitudine	Latitudine
IT3120053	Foci dell'Avisio	*	135	0	11,0871	46,1266
IT3120054	La Rupe	*	45	0	11,097778	46,185833
IT3120055	Lago di Toblino	*	170	0	10,968056	46,055556
IT3120056	Palu' Longia	*	10	0	11,085	46,473333
IT3120057	Palu' Tremole	*	4	0	11,075556	46,479444
IT3120058	Torbiere di Monte Sous	*	99	0	11,058072	46,495563
IT3120059	Palu' di Tuenno	*	5,56	0	11,03	46,341944
IT3120060	Forra di S. Giustina	*	24	0	11,058277	46,33788
IT3120061	La Rocchetta	*	89	0	11,060278	46,248333
IT3120064	Torbiera del Tonale	*	62	0	10,598611	46,259444
IT3120065	Lago d'Idro	*	14	0	10,535	45,807778
IT3120066	Palu' di Boniprati		11	0	10,603611	45,933056
IT3120068	Fiave'	*	137	0	10,831389	45,996389
IT3120069	Torbiera Lomasona	*	26	0	10,864722	45,983611
IT3120074	Marocche di Dro		251	0	10,937222	45,986111
IT3120075	Monte Brione	*	66	0	10,876111	45,886389
IT3120076	Lago d'Ampola	*	24	0	10,653889	45,871111
IT3120077	Palu' di Borghetto	*	7,93	0	10,925	45,692222
IT3120078	Torbiera Echen		8,33	0	11,195	45,913611
IT3120079	Lago di Loppio	*	113	0	10,917222	45,866389
IT3120080	Laghetti di Marco	*	35	0	11,015278	45,858056
IT3120081	Pra dall'Albi - Cei	*	117	0	11,030278	45,953889
IT3120082	Taio di Nomi	*	5,29	0	11,07988	45,925
IT3120084	Roncon	*	2,9	0	11,631466	46,401689
IT3120085	Il Laghetto	*	7,71	0	11,3933	46,0063
IT3120086	Servis	*	313	0	11,069444	45,937222



Codice del SIC	Denominazione del SIC	Articolo 1	Superficie (ha)	Lunghezza (km)	Longitudine	Latitudine
IT3120087	Laghi e abisso di Lamar		25	0	11,061111	46,127222
IT3120088	Palu' di Monte Rovere		16	0	11,2975	45,958889
IT3120089	Montepiano - Palu' di Fornace	*	33	0	11,196111	46,127222
IT3120090	Monte Calvo		1,19	0	11,26243	46,101705
IT3120091	Albere' di Tenna		6,72	0	11,2559	46,0285
IT3120092	Passo del Broccon	*	345	0	11,677222	46,124167
IT3120093	Crinale Pichea - Rocchetta	*	1 009	0	10,769167	45,915556
IT3120094	Alpe di Storo e Bondone	*	759	0	10,605833	45,814444
IT3120095	Bocca D'ardole - Corno della Paura	*	178	0	10,940556	45,766111
IT3120096	Bocca di Caset	*	50	0	10,69	45,856944
IT3120097	Catena di Lagorai	*	2 855	0	11,55	46,219167
IT3120101	Condino		70	0	10,6025	45,8975
IT3120102	Lago di Santa Colomba	*	5,74	0	11,1825	46,125833
IT3120104	Monte Baldo - Cima Valdritta	*	456	0	10,861389	45,7425
IT3120105	Burrone di Ravina	*	533	0	11,082222	46,035
IT3120106	Nodo del Latemar	*	1 862	0	11,596111	46,372778
IT3120107	Val Cadino	*	1 110	0	11,4075	46,218611
IT3120108	Val San Nicolò	*	715	0	11,788333	46,420556
IT3120109	Valle Flanginech		81	0	10,794167	46,151389
IT3120110	Terlago	*	109	0	11,056944	46,099167
IT3120111	Manzano	*	99	0	10,959444	45,869722
IT3120112	Arnago	*	157	0	10,914722	46,369722
IT3120113	Molina - Castello	*	54	0	11,43898	46,2789
IT3120114	Monte Zugna	*	1 693	0	11,037778	45,847778
IT3120115	Monte Brento		254	0	10,911667	45,988611
IT3120116	Monte Malachin	*	169	0	11,119722	46,277778



Codice del SIC	Denominazione del SIC	Articolo 1	Superficie (ha)	Lunghezza (km)	Longitudine	Latitudine
IT3120117	Ontaneta di Croviana	*	28	0	10,900556	46,336944
IT3120118	Lago (Val di Fiemme)	*	12	0	11,53118	46,282447
IT3120119	Val Duron	*	811	0	11,669167	46,4925
IT3120120	Bassa Valle del Chiese	*	27	0	10,552778	45,825278
IT3120121	Carbonare	*	12	0	11,2236	45,9383
IT3120122	Gocciadoro	*	27	0	11,1421	46,0577
IT3120123	Assizzi - Vignola	*	91	0	11,268333	46,048333
IT3120124	Torcegno	*	47	0	11,447778	46,0675
IT3120125	Zaccon	*	371	0	11,4225	46,035
IT3120126	Val Noana	*	730	0	11,850278	46,118333
IT3120127	Monti Tremalzo e Tombea	*	5 529	0	10,645556	45,848333
IT3120128	Alta Val Stava	*	1 775	0	11,543333	46,316111
IT3120129	Ghiacciaio Marmolada		463	0	11,8625	46,442778
IT3120130	Il Colo		0,29	1	11,6147	46,0871
IT3120131	Grotta Uvada		1,16	1	11,6612	46,1064
IT3120132	Grotta di Ernesto		1,06	1	11,65669	45,9794
IT3120134	Grotta del Calgeron		0,92	5	11,61824	46,009
IT3120135	Grotta della Bigonda		1,23	22	11,5826	46,0176
IT3120136	Bus della Spia		0,66	1	11,027	46,22685
IT3120137	Bus del Diaol		1,04	1	10,90885	45,93823
IT3120138	Grotta Cesare Battisti		0,45	2	11,047943	46,146693
IT3120139	Grotta di Costalta		0,54	1	11,3748	45,9877
IT3120141	Grotta della Lovara		0,95	1	11,063255	46,219175
IT3120142	Val Campelle	*	1 136	0	11,5025	46,124167
IT3120143	Valle del Vanoi	*	3 247	0	11,646667	46,197222
IT3120144	Valle del Verdes	*	2 185	0	11,162778	46,341944



Codice del SIC	Denominazione del SIC	Articolo 1	Superficie (ha)	Lunghezza (km)	Longitudine	Latitudine
IT3120146	Laghetto delle Regole	*	21	0	11,109722	46,476389
IT3120147	Monti Lessini Ovest	*	1 025	0	10,941944	45,699444
IT3120149	Monte Ghello	*	148	0	11,061389	45,901389
IT3120150	Talpina - Brentonico	*	241	0	10,9884	45,8267
IT3120152	Tione - Villa Rendena	*	185	0	10,713333	46,045278
IT3120154	Le Sole	*	10	0	10,689167	46,023889
IT3120156	Adige	*	14	0	11,008	45,8689
IT3120165	Vermiglio - Folgarida	*	8 723	0	10,6975	46,258611
IT3120166	Re' di Castello - Breguzzo	*	3 629	0	10,6117	46,0164
IT3120167	Torbiere alta Val Rendena	*	771	0	10,833611	46,250833
IT3120168	Lagorai Orientale - Cima Bocche	*	12 280	0	11,743889	46,27
IT3120169	Torbiere del Lavaze'	*	19	0	11,486389	46,356667
IT3120170	Monte Barco - Le Grave	*	201	0	11,168889	46,130833
IT3120171	Muga Bianca - Pasubio	*	1 947	0	11,1725	45,816389
IT3120172	Monti Lessini - Piccole Dolomiti	*	4 336	0	11,0792	45,7105
IT3120173	Monte Baldo di Brentonico	*	2 120	0	10,9025	45,816667
IT3120174	Monte Rema' - Clevet	*	491	0	10,525833	45,935
IT3120175	Adamello	*	29 929	0	10,651944	46,155
IT3120176	Monte Sadron	*	2 181	0	10,905	46,303333
IT3120177	Dolomiti di Brenta	*	31 132	0	10,91	46,194167
IT3120178	Pale di San Martino	*	7 333	0	11,844722	46,260833
IT3120179	Val Jumela	*	36	0	11,7488	46,442
IT3210002	Monti Lessini: Cascate di Molina		233	14	10,916389	45,6
IT3210004	Monte Luppia e P.ta San Vigilio	*	1 037	29	10,7308	45,6495
IT3210006	Monti Lessini: Ponte di Veja, Vaio della Marciora		171	12	10,967222	45,619444




Codice del SIC	Denominazione del SIC	Articolo 1	Superficie (ha)	Lunghezza (km)	Longitudine	Latitudine
IT3210007	Monte Baldo: Val dei Mulini, Senge di Marciaga, Rocca di Garda	*	676	21	10,721786	45,5694
IT3210021	Monte Pastello	*	1 750	24	10,854444	45,571111
IT3210039	Monte Baldo Ovest	*	6 510	67	10,832222	45,735833
IT3210040	Monti Lessini - Pasubio - Piccole Dolomiti Vicentine	*	13 872	179	11,200556	45,743889
IT3210041	Monte Baldo Est	*	2 762	57	10,867222	45,653333
IT3210043	Fiume Adige tra Belluno Veronese e Verona Ovest	*	476	95	10,875817	45,473449
IT3220002	Granezza		1 303	17	11,544722	45,828611
IT3220007	Fiume Brenta dal confine trentino a Cison del Grappa	*	1 680	64	11,655	45,8775
IT3220036	Altopiano dei Sette Comuni	*	14 988	87	11,481389	45,956667
IT3230003	Gruppo del Sella	*	449	11	11,836389	46,505
IT3230005	Gruppo Marmolada	*	1 305	20	11,8725	46,426667
IT3230006	Val Visdende - Monte Peralba - Quaterna'	*	14 165	73	12,595278	46,631389
IT3230017	Monte Pelmo - Mondeval - Formin	*	11 065	89	12,125	46,456111
IT3230019	Lago di Misurina		75	5	12,259722	46,583333
IT3230022	Massiccio del Grappa	*	22 473	142	11,808889	45,898333
IT3230025	Gruppo del Visentin: M. Faverghera - M. Cor	*	1 562	24	12,302778	46,065278
IT3230026	Passo di San Boldo	*	38	3	12,173889	46,003889
IT3230027	Monte Dolada Versante S.E.	*	659	13	12,339722	46,196389
IT3230031	Val Tovanello Bosconero	*	8 845	53	12,283333	46,339722
IT3230035	Valli del Cison - Vanoi: Monte Coppolo	*	2 845	29	11,726667	46,078611
IT3230042	Torbiera di Lipoi	*	65	5	11,956667	46,038611
IT3230043	Pale di San Martino: Focobon, Pape - San Lucano, Agner - Croda Granda	*	10 909	66	11,906111	46,304167
IT3230044	Fontane di Nogare'	*	212	9	12,242222	46,151111
IT3230045	Torbiera di Antole		25	3	12,1753	46,13758
IT3230047	Lago di Santa Croce		788	14	12,338056	46,113611



Codice del SIC	Denominazione del SIC	Articolo 1	Superficie (ha)	Lunghezza (km)	Longitudine	Latitudine
IT3230060	Torbiere di Danta	*	205	11	12,499167	46,563333
IT3230063	Torbiere di Lac Torond	*	38	3	11,991389	46,238056
IT3230067	Aree palustri di Melere - Monte Gal e boschi di Col d'Ongia	*	111	8	12,215278	46,046944
IT3230068	Valpiana - Valmorel (Aree palustri)		126	6	12,227222	46,074444
IT3230071	Dolomiti di Ampezzo	*	11 362	77	12,105556	46,595278
IT3230077	Foresta del Cansiglio	*	5 060	44	12,410278	46,081944
IT3230078	Gruppo del Popera - Dolomiti di Auronzo e di Val Comelico	*	8 924	73	12,386389	46,6025
IT3230080	Val Talagona - Gruppo Monte Cridola - Monte Duranno	*	12 252	68	12,418056	46,393333
IT3230081	Gruppo Antelao - Marmarole - Sorapis	*	17 069	74	12,289444	46,502222
IT3230083	Dolomiti Feltrine e Bellunesi	*	31 383	178	12,050833	46,186111
IT3230084	Civetta - Cime di San Sebastiano	*	6 597	68	12,079722	46,349722
IT3230085	Comelico - Bosco della Digola - Brentoni - Tudaio	*	12 085	89	12,587222	46,516944
IT3230088	Fiume Piave dai Maserot alle grave di Pederobba	*	3 236	121	12,07072	46,0791
IT3230090	Cima Campo - Monte Celado	*	1 812	24	11,708056	45,999444
IT3240003	Monte Cesen	*	3 697	32	12,011667	45,953889
IT3310001	Dolomiti Friulane	*	36 740	0	12,5411	46,3239
IT3310002	Val Colvera di Jof	*	396	0	12,6783	46,2006
IT3310003	Monte Ciaurlec e Forra del Torrente Cosa	*	875	0	12,8703	46,2339
IT3310004	Forra del Torrente Cellina	*	289	0	12,6075	46,1839
IT3310006	Foresta del Cansiglio	*	2 713	0	12,4436	46,0611
IT3310013	Torrente Arzino	*	511,4	0	12,941	46,2778
IT3320001	Gruppo del Monte Coglians	*	5 405	0	12,81	46,6203
IT3320002	Monti Dimon e Paularo	*	702	0	13,0733	46,5642
IT3320003	Creta di Aip e Sella di Lanza	*	3 894	0	13,1767	46,5611
IT3320004	Monte Auernig e Monte Corona	*	465	0	13,3344	46,5561



Codice del SIC	Denominazione del SIC	Articolo 1	Superficie (ha)	Lunghezza (km)	Longitudine	Latitudine
IT3320005	Valloni di Rio Bianco e di Malborghetto	*	4 662	0	13,4122	46,5397
IT3320006	Conca di Fusine	*	3 738	0	13,6589	46,4689
IT3320007	Monti Bivera e Clapsavon	*	1 832	0	12,6322	46,4472
IT3320008	Col Gentile	*	1 038	0	12,8072	46,4597
IT3320009	Zuc dal Bor	*	1 415	0	13,2389	46,4611
IT3320010	Jof di Montasio e Jof Fuart	*	7 999	0	13,4881	46,4331
IT3320011	Monti Verzegnis e Valcalda	*	2 406	0	12,8644	46,3572
IT3320012	Prealpi Giulie Settentrionali	*	9 592	0	13,2203	46,3519
IT3320013	Lago Minisini e Rivoli Bianchi	*	402	0	13,1375	46,3083
IT3320014	Torrente Lerada	*	365	0	13,3933	46,2114
IT3320015	Valle del Medio Tagliamento	*	3 580	0	13,0419	46,2372
IT3320016	Forra del Cornappo	*	299	0	13,2969	46,2425
IT3320017	Rio Bianco di Taipana e Gran Monte	*	1 721	0	13,3489	46,2797
IT3320018	Forra del Pradolino e Monte Mia	*	1 010	0	13,4661	46,2097
IT3320019	Monte Matajur	*	213	0	13,5625	46,1906
IT3320040	Rii del Gambero di torrente	*	28	0	13,6208	46,5246
IT6020002	Lago Secco e Agro Nero	*	135	0	13,321389	42,706667
IT6020025	Monti della Laga (Area Sommitale)	*	2 424	0	13,378611	42,643889
IT6050017	Pendici di Colle Nero	*	132	0	13,850833	41,726111
IT6050018	Cime del Massiccio della Meta	*	2 541	0	13,961944	41,651667
IT6050020	Val Canneto	*	990	0	13,909722	41,688611
IT7110099	Gole del Sagittario	*	1 349	0	13,814167	41,964722
IT7110100	Monte Genzana	*	5 805	0	13,914722	41,956389
IT7110101	Lago di Scanno ed Emissari		103	0	13,864722	41,921944
IT7110202	Gran Sasso	*	33 995	0	13,619722	42,435278
IT7110204	Maiella Sud Ovest	*	6 276	0	14,016389	41,954722



Codice del SIC	Denominazione del SIC	Articolo 1	Superficie (ha)	Lunghezza (km)	Longitudine	Latitudine
IT7110205	Parco Nazionale d'Abruzzo	*	58 880	0	13,687222	41,850278
IT7120201	Monti della Laga e Lago di Campotosto	*	15 816	0	13,428889	42,668611
IT7140043	Monti Pizi - Monte Secine	*	4 195	0	14,169444	41,911667
IT7140203	Maiella	*	36 119	0	14,113889	42,081667
PLC120001	Tatry	*	21 018,13		19,948	49,2573
PLC120002	Pieniny	*	2 336,43		20,3786	49,4176
PLC120003	Torfowiska Orawsko-Nowotarskie	*	8 266,68		19,766	49,4358
PLC180001	Bieszczady	*	111 519,46		22,4258	49,1883
PLH120001	Ostoja Babiogórska	*	3 350,43		19,5297	49,5877
PLH120002	Czarna Orawa	*	465,66	20	19,6918	49,486
PLH120012	Na Policy	*	765,75		19,6188	49,6306
PLH120018	Ostoja Gorczańska	*	17 997,89		20,1444	49,5686
PLH120019	Ostoja Popradzka	*	57 930,98		20,8357	49,4172
PLH120024	Dolina Białki	*	716,03		20,1092	49,391
PLH120025	Małe Pieniny	*	1 871,55		20,5539	49,3966
PLH120026	Polana Biały Potok	*	53,42		19,8484	49,2828
PLH120033	Bednarka	*	1 270,49		21,3329	49,6493
PLH120035	Nawojowa	*	2 003,52		20,7873	49,5661
PLH120036	Łabowa	*	3 304,05		20,8488	49,5428
PLH120037	Podkowce w Szczawnicy		569,15		20,4733	49,4236
PLH120039	Krynica		163,8		20,9525	49,3958
PLH120043	Luboń Wielki		33,63		19,9949	49,6501
PLH120045	Niedzica		25,75	1	20,319	49,4204
PLH120046	Kościół w Węglówce		88,56		20,0746	49,7486
PLH120050	Ochotnica		0,18		20,3323	49,5255
PLH120052	Ostoje Nietoperzy Beskidu Wyspowego	*	5 704,93		20,4772	49,7326

